## COVID SERVICE IN THIRUNINRAVUR HOSPITAL on 19/10/2021



O REDMI NOTE 8 PRO AI QUAD CAMERA \*

## **COVID SERVICE ON THIRUNINRAVUR ON 4/08/21**



## **COVID VACINATION CAMP ON 26/8/2021**









### DEWORMING DAY ON 13/09/2021









# A.P.J ABDUL KALAM BIRTHDAY TREE PLANTATION DAY ON 15/10/2021















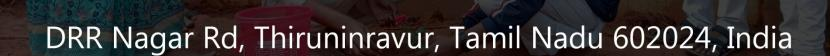












ஜெயா கலை மற்றும் அறிவியல் கல்லூரி

திருநீன்றவூர்–602024.

நாட்டு நலயனித் தீட்டம்

(எனக்காக அல்ல; உனக்காக)

**NATIONAL SERVICE SCHEME** 

Latitude 13.1231949999999999

Local 11:21:17 AM GMT 05:51:17 AM Longitude 80.045325°

GPS Map


Camera Lite

Altitude 31 meters Friday, 15-10-2021

#### **ELECTION DUTY - THIRUNINRAVUR ON 19/2/2022**











## CANVAS IN 1ST YEAR ON 07/10/21











## **NSS DAY CELEBRATION ON 24/09/21**



NSS Park JCAS, way to amutha school, Thiruninravur, Tamil Nadu 602024, India

Latitude 13.12368553°

Local 02:34:24 PM GMT 09:04:24 AM Longitude 80.0453127°

Altitude -62.08 meters Friday, 24-09-2021



Latitude 13.12368554°

Local 02:33:51 PM GMT 09:03:51 AM

Longitude 80.04530716°

Altitude -58.9 meters Friday, 24-09-2021



# இயா கலை மற்றும் அறிவியல் கல்லூரி -G02024. BII ग्राउंडार्ड) **TAIB**

## 42FW+G4Q, Thiruninravur, Tamil Nadu 602024, India

Latitude 13.12378022°

Local 02:41:13 PM GMT 09:11:13 AM Longitude 80.04532154°

Altitude -59.41 meters Friday, 24-09-2021



NSS Park JCAS, way to amutha school, Thiruninravur, Tamil Nadu 602024, India

Latitude 13.12369178°

Local 02:49:01 PM GMT 09:19:01 AM

Longitude 80.04541427°

ஜெயா கலை மற்றும் அறிவியல் கல்லூரி

திருநீன்றவூர்-602024.

நாட்டு நலயனித் தீட்டம்

(எனக்காக அல்ல; உனக்காக)

NATIONAL SERVICE SCHEME

Altitude -70.42 meters Friday, 24-09-2021

Camer



NSS Park JCAS, way to amutha school, Thiruninravur, Tamil Nadu 602024, India

Latitude 13.1237199°

Local 03:16:50 PM GMT 09:46:50 AM

Longitude 80.04527694°

Altitude -64.01 meters Friday, 24-09-2021



NSS Park JCAS, way to amutha school, Thiruninravur, Tamil Nadu 602024, India

Latitude 13.12372674°

Local 03:21:41 PM GMT 09:51:41 AM

Longitude 80.04527544°

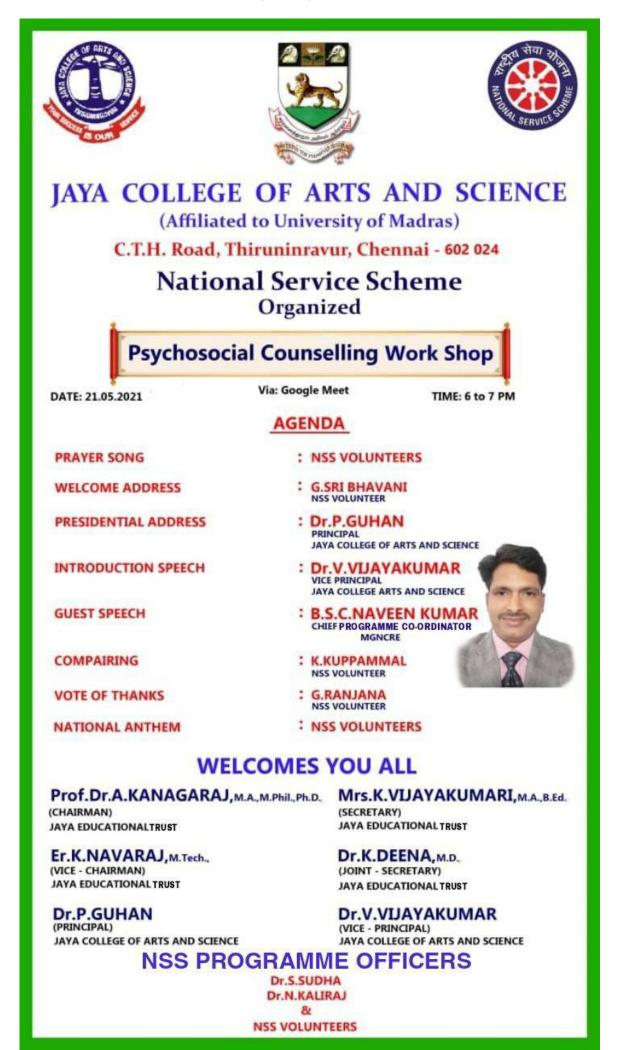
Altitude -60.99 meters Friday, 24-09-2021

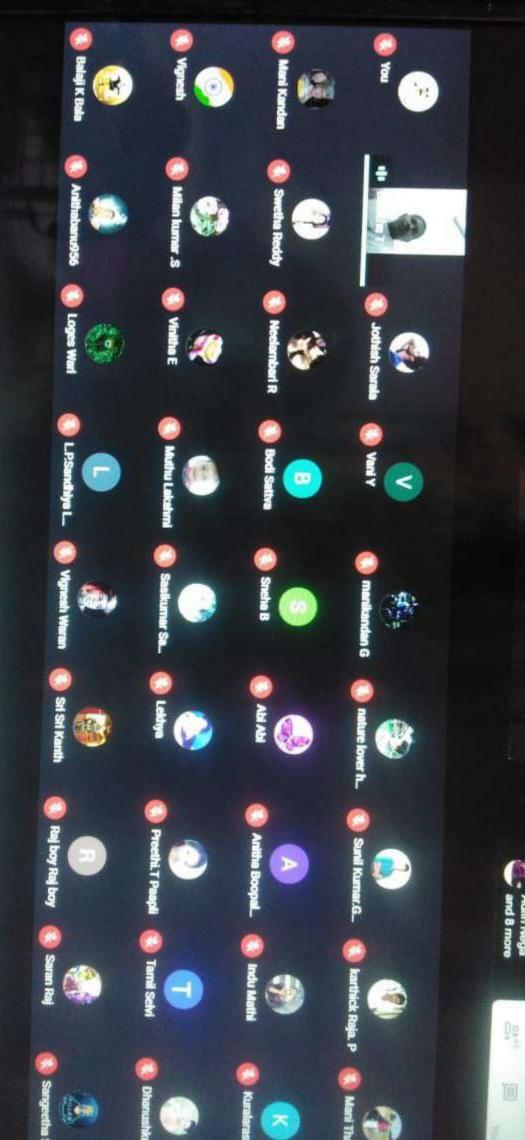
Camera

Map

Lite

PSYCHOSOCIAL COUNSELLING WORKSHOP(ON/LINE) ON 21/05/2021





## RAILWAY AWARENESS IN THIRUVALLUR ON 02/10/2021













2021.10.02 11:47

on an Olissi

THINK GREEN AND USE DUSTBIN

Shot on Y15 Vivo Al camera

Olanis ai Ologo Diatória FIT FREEDOM

INDIAN BANK (LEAD BANK) TIRUVALLUR DISTRICT



Hand and Bangas FTT FREEDO

NATIONALS

ஆனாதி கா வே மகோத்சவ்

FREEDOM

यध्रो लभत्व



2021.10.02 12:17

& ALSO





## SWACHH BHARAT ON 28/7/2021





TOUET IN

Vienen

natulals

OPEN NOW

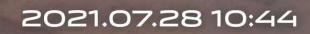
/ Tablica

natural ;

ANN DATES









200

2021.07.28 10:45

and a

255

- En



## UNIVERSITY BLOOD CAMP ON 23/07/21



1

2021.07.23 12:52

47

Milk Bikis

1

WIDE

-

2021.07.23 14:06

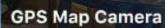
(986)

2021.07.23 14:10

-

# Agur கலை மற்றம் அறிலியல் கல்லூரி இன் Aggierறவூர்-602024. **நாட்டு நலப்பணித் தீட்டம்** (எனக்காக அல்ல; உனக்காக) NATIONAL SERVICE SCHEME

SJAYA (9)

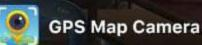




0

Tiruvallur, Tamil Nadu, India No 44/2, Chennai - Tiruvallur High Rd, Thiruninravur, Tamil Nadu 602024, India Lat 13.123126° Long 80.045649° 03/12/21 02:02 PM

 இயா கலை மற்றம் அறிவியல் கல்லூரி (இன்றலுர்-602024.
குழுக்ன்றலுர்-602024.
நாட்டு நலப்பணித் திட்டப் (எனக்காக அல்ல; உனக்காக) NATIONAL SERVICE SCHEME





Tiruvallur, Tamil Nadu, India No 44/2, Chennai - Tiruvallur High Rd, Thiruninravur, Tamil Nadu 602024, India Lat 13.123127° Long 80.045651° 03/12/21 01:56 PM

= JAYA

a

0

## VALAI VAIPU MUGAM



